



EUROPARC CONFERENCE


06 — 10 Sep 2017
Portugal *Montanhas Mágicas®*

New Voices New Visions New Values



*for People
and Nature
in Europe*



2017 INTERNATIONAL YEAR OF SUSTAINABLE TOURISM FOR DEVELOPMENT



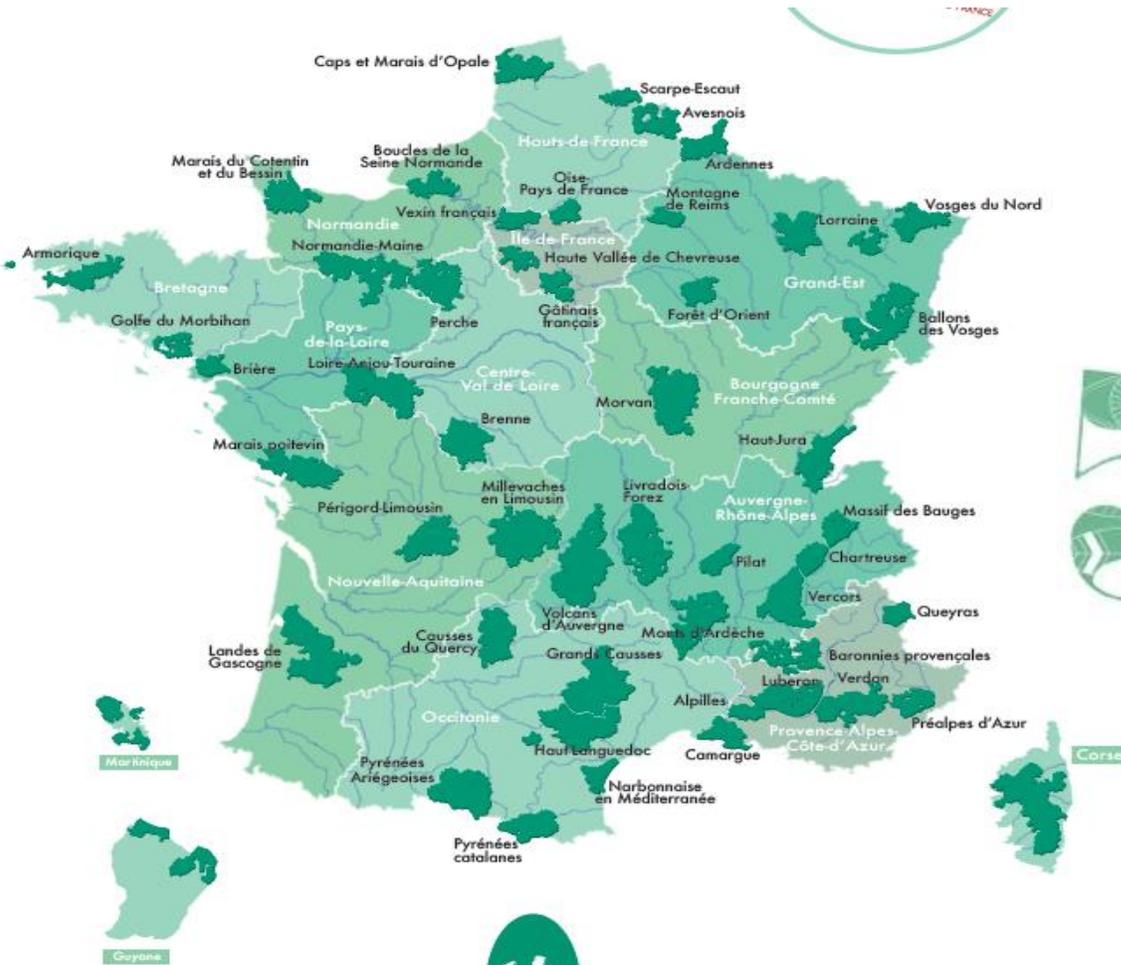
Colaborado por



A Mayor.....in a protected area ?

Dominique Lévêque
Maire d'Ay-Champagne





2017 : 51 Parks,
+ than 20 projects in study



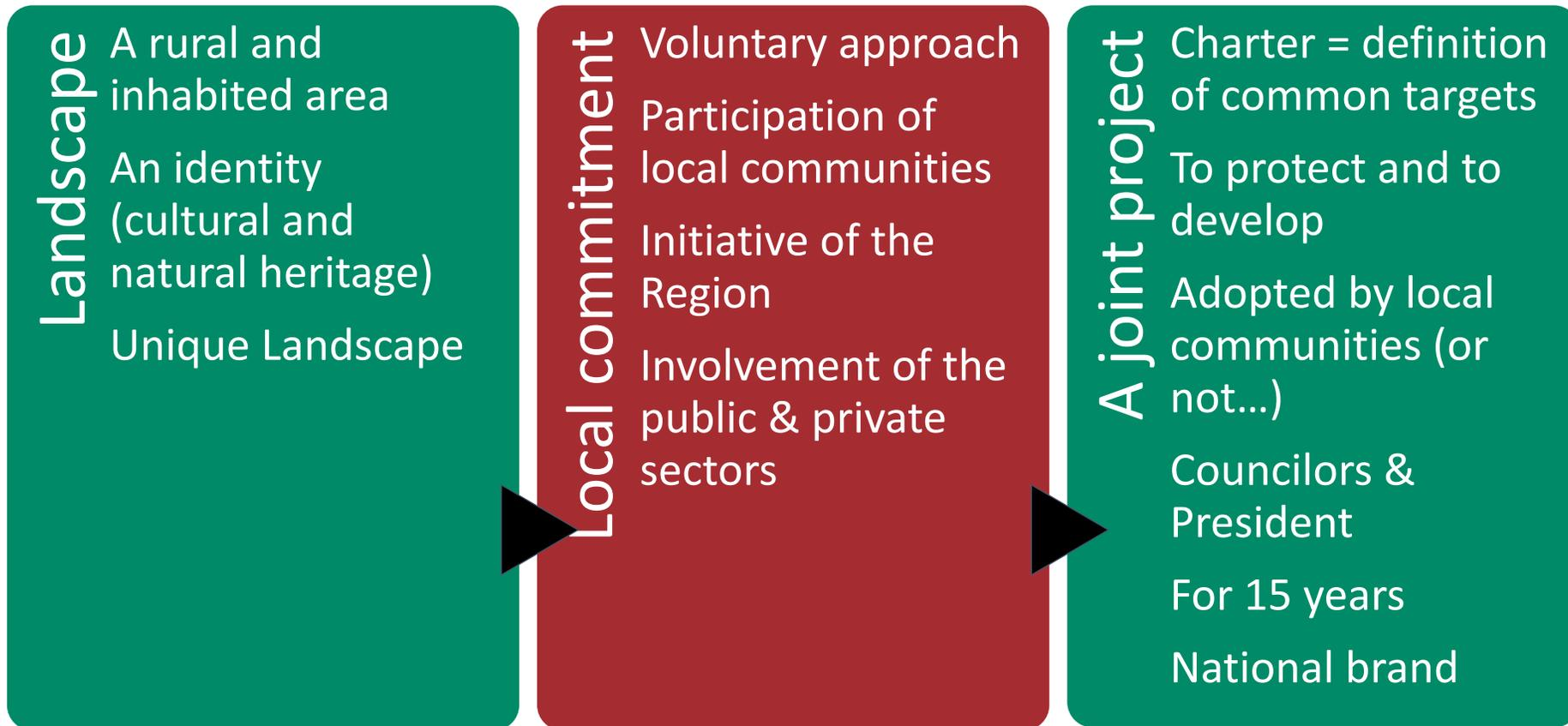
More than 4300 villages,
15 Regions (2 ultramarines)
74 Districts

4 millions of inhabitants
15% of national territory

**9 out of 13 World biosphere
reserves in France**
UNESCO



How to build a Regional Nature Park ?





5 missions of the Park

1. to **protect natural resources, landscapes and cultural heritage,**
2. to contribute to **land & town planning,**
3. to improve local **development** and **quality of life,**
4. to **inform** and **educate** about our environment,
5. to experiment and create **exemplary actions = laboratory !**

• *French environmental Code*
• R333-4



Parc naturel régional de la

Montagne de Reims

Creation in 1976

54 000 hectares

65 local communities

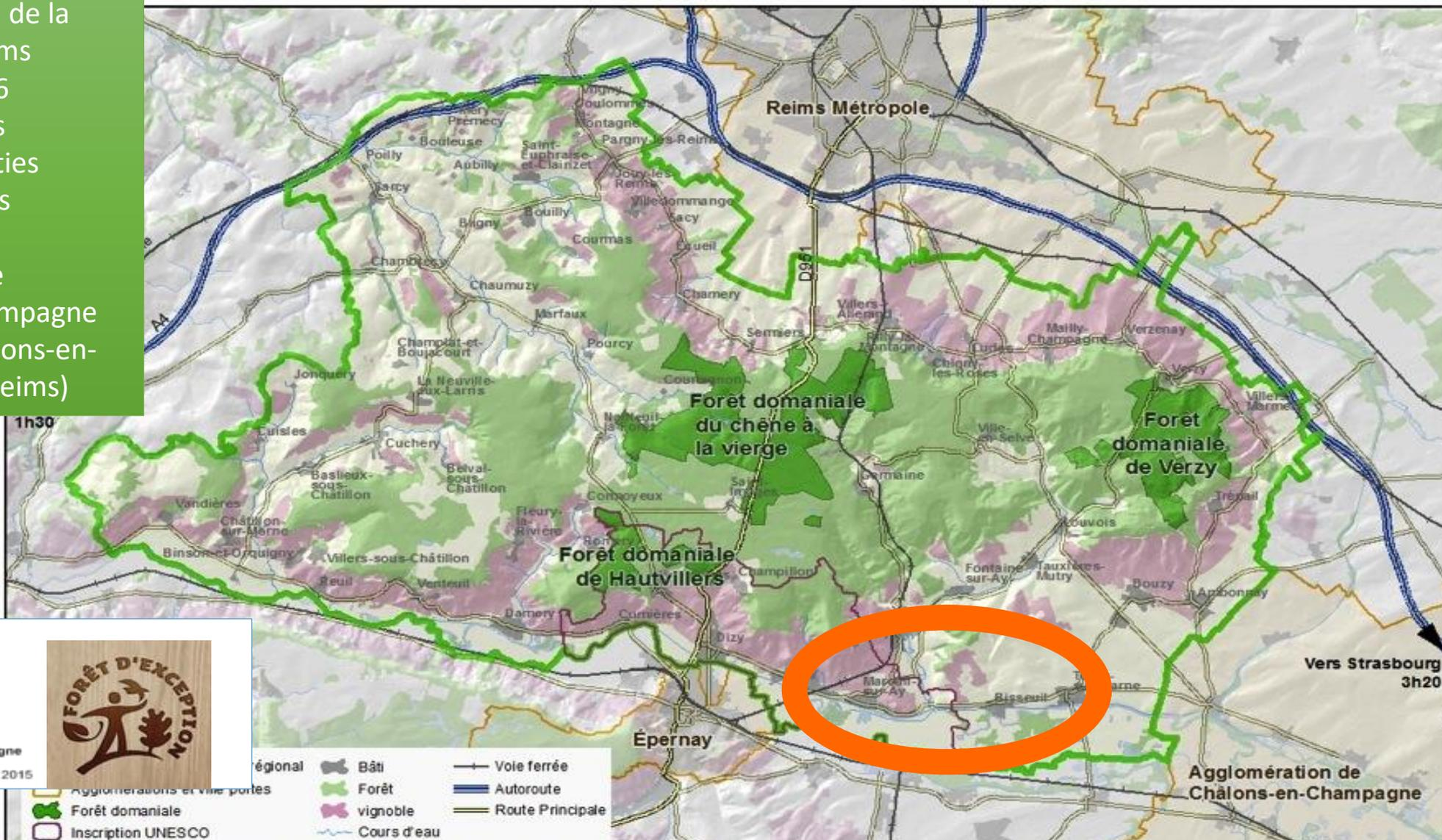
35 000 habitants

40% forest

30% agriculture

30% vignards AOC Champagne

3 towns (Epernay, Châlons-en-Champagne Agglo, Reims)



- Agglomérations et villes portes
- Forêt domaniale
- Inscription UNESCO
- Bâti
- vignoble
- Cours d'eau
- Voie ferrée
- Autoroute
- Route Principale

Vers Strasbourg
3h20

Agglomération de
Châlons-en-Champagne

The Charter “Objectif 2020” : To federate initiatives to maintain and improve our landscapes for a better quality of life

Axe 1

- Improve the landscape management by connecting local actors

Axe 2


- Create best practises of environmental management and green infrastructures

Axe 3

- Improve the development of social and economic services

Axe 4

- Improve partnerships and communication



TEAM : Moderate, advice, inform, experiment !

AY-CHAMPAGNE

A new local community with 6000 habitants



Commune d'AY-CHAMPAGNE

2 deputy mayors to implement a policy of
sustainable development and quality of life



Agenda 21

- Involvement of the population
- New action on different levels



No more papers by digital exchanges



Mobile library to link generations



ZERO PHYTO : new practises to manage the green spaces

- No more chemical products
- Mulching of the flower beds
- Grassing
- Mulching with the wood chips made with trees trim or Christmas trees

NEEDS TRAINING TO CHANGE BEHAVIOR




P 04. MA. P 16



Contexte

Le quartier dit de la Mandellette est un quartier résidentiel. La surface de la parcelle engazonnée est de 100 m² environ et elle manque d'identité, mis à part la présence des poteaux verts métalliques conçus pour accrocher les suspensions à fleurir.

AVANT



APRES

Problématique

Les structures en métal, de récupération, même si elle sont en bon état, marquent la parcelle et montrent, de manière évidente, la date de leur conception (année '90). Le projet de fleurissement, avec des vivaces et deux sujets arborés, prévoit, à terme, d'éliminer les-dits poteaux.

Références

Dans l'esprit de vouloir caractériser chaque quartier de la ville historique de Mareuil, la parcelle est adaptée pour accueillir deux sujets d'hauteur limitée et quelques centaines de vivaces. L'ensemble étant pensé comme un signe de bienvenue l'entrée du lotissement.

Improve biodiversity, an apiary to learn about bees



**(Incr)edible
vegetables !**



Community gardens



**Lunch at
school :**

**Organic & fresh
products
« homemade »**



Keep the local green market

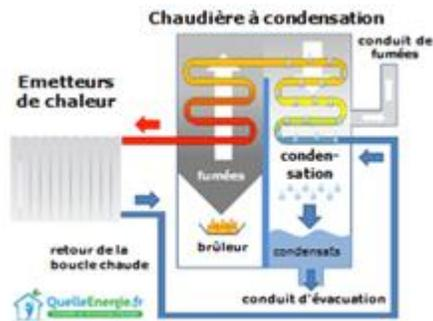


Treatment plant with solar green house



Energy saving plan

Change of all the boilers with new digital management system



Solar panels on public buildings



Electric vehicles for the local services



Electric charging station for everyone



Develop the bicycle paths and parkings



A walking bus to go to school



Recycling depot



Demand responsive transport



Protection of heritage

Create a special protection zone to regulate renovation and construction (AVAP)



Organisation
des Nations Unies
pour l'éducation,
la science et la culture



Coteaux, Maisons
et Caves de Champagne
inscrits sur la Liste du
patrimoine mondial en 2015



**Les Communes
d'Aÿ, Hautvillers et Mareuil sur Aÿ
ont conçu un programme
de Protection de notre Patrimoine
(bâti et paysager)**

Une AVAP
(Aire de Valorisation de
l'Architecture et du Patrimoine)
C'est...

**un nouveau périmètre
un nouveau règlement**

Venez rencontrer
ceux qui l'ont élaborée et
ceux qui vont l'appliquer

Réunion publique
**Mercredi 2 Juillet 2014
à partir de 20h**

Salle des fêtes d'Hautvillers

En présence de
L'Architecte des Bâtiments de France

www.passagesduchampagne.fr

NEW VOICES, NEW VISIONS, NEW VALUES

- A common work between the Park and the city
- Involvement of local population
- Importance to give a place to local authorities and its councils

THANK YOU!

www.parc-montagnedereims.fr

